

池田地区洪水ハザードマップ



千塚交番

千塚小学校

北部市民センター

消防署 湯村出張所

北中学校

(株)エヌディエス

養護老人ホーム和告寮

池田小学校

西公民館

甲府城西高校

甲府西高校

西中学校

中央高校

池田交番

消防署 貢川出張所
西部コミュニティ防災センター

貢川交番

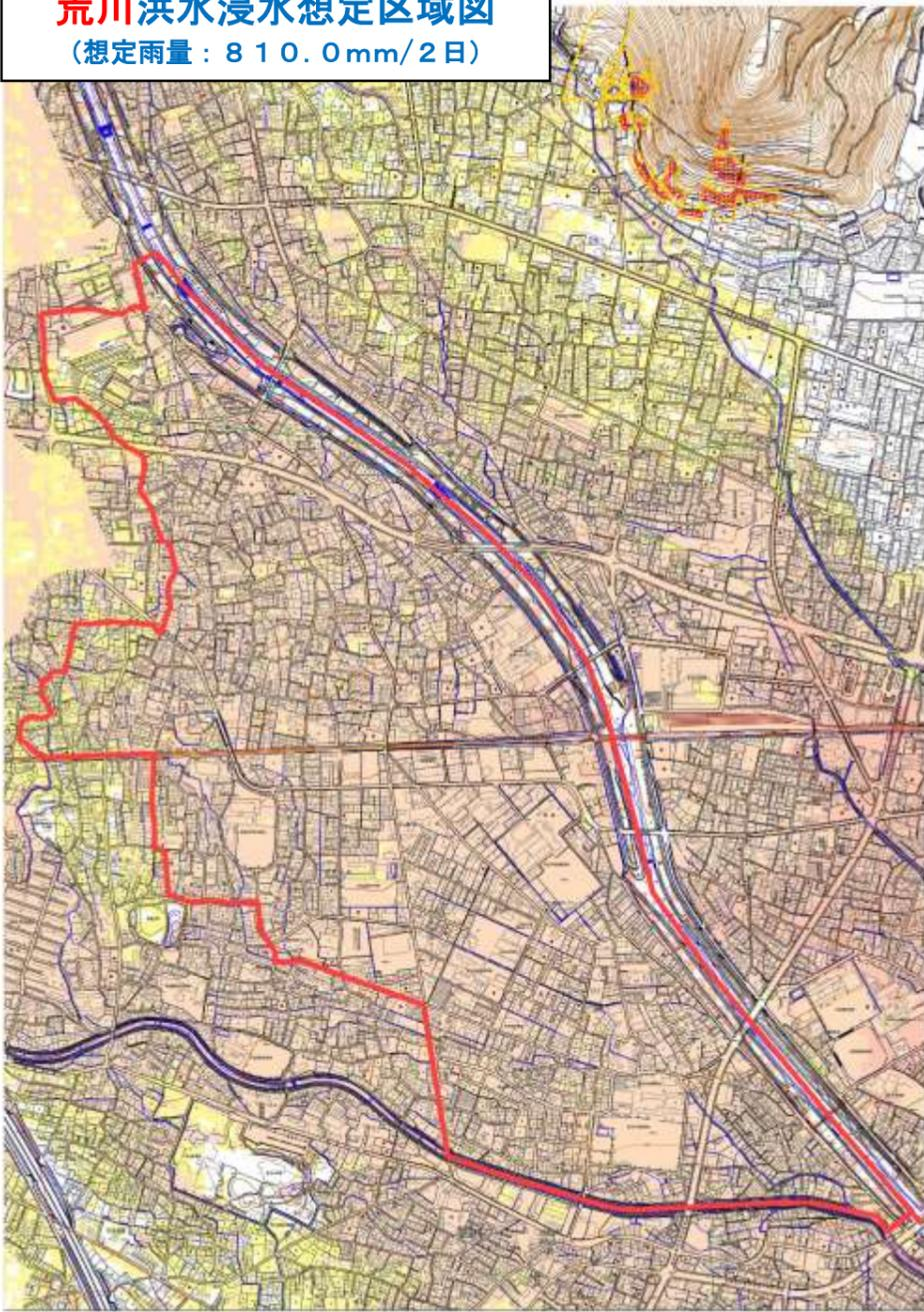
凡例

- 指定避難所
- 一時避難所(民間施設等)
- 官公署
(交番・消防署・市の施設など)
- 危険箇所(半地下道路)
- 家屋流失のおそれがある区域
- 土砂災害特別警戒区域
- 土砂災害警戒区域

- 10.0m~20.0m未満
- 5.0m~10.0m未満
(3階部分より上まで浸水のおそれ)
- 3.0m~5.0m未満
(2階部分まで浸水のおそれ)
- 0.5m~3.0m未満
(1階部分まで浸水のおそれ)
- 0.5m未満
(床下浸水のおそれ)

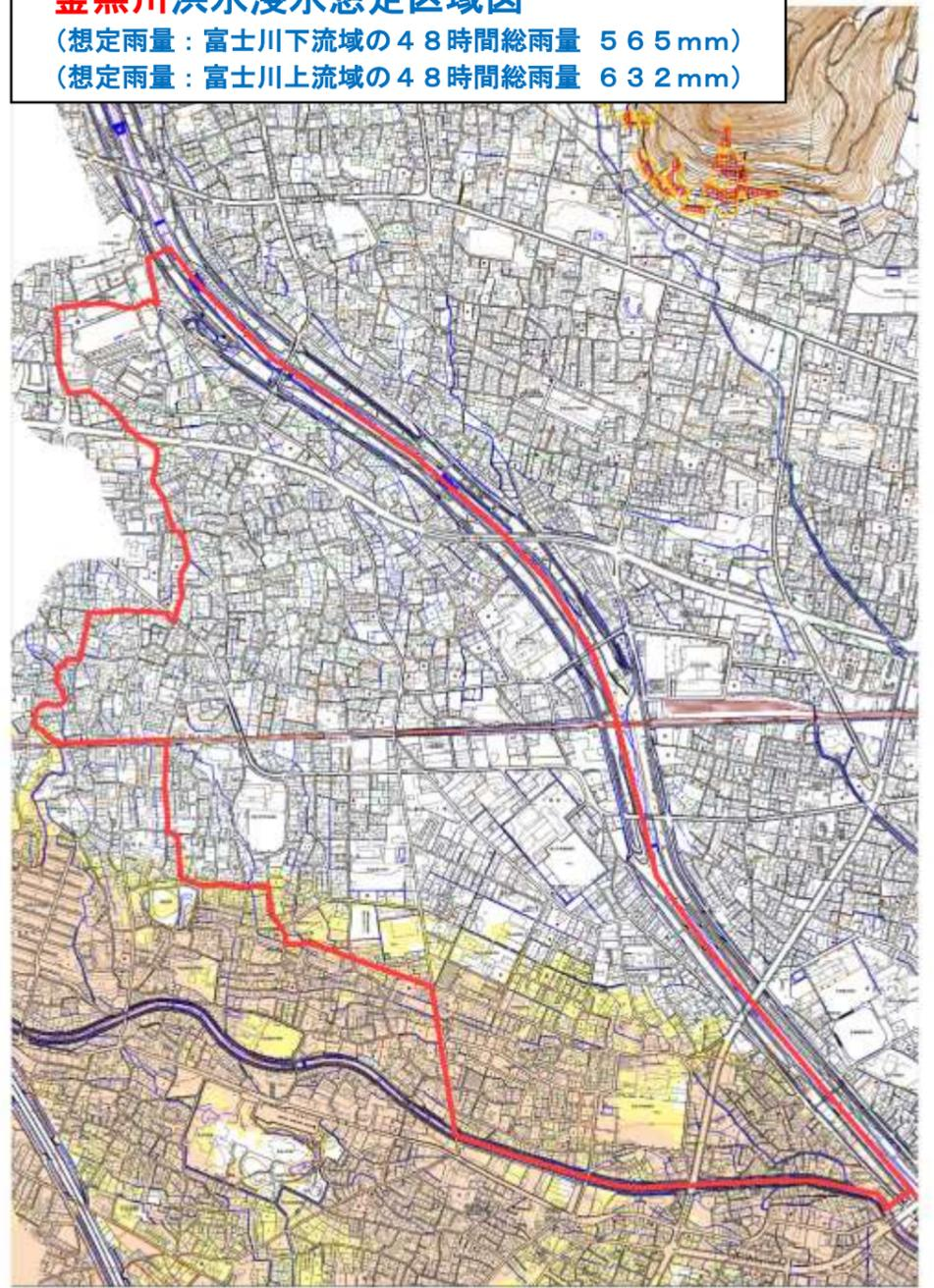
※この洪水ハザードマップは、対象河川の想定最大規模による洪水浸水想定区域を重ね合わせ、最大の浸水深を表示したものです。この洪水浸水想定区域以外においても浸水が発生する場合や、実際の浸水深は想定された水深と異なる場合があります。
 ※この地図での地区の境界線(赤色)は、町丁の境界で引いているため、実際の地区の境界とは異なる場合があります。また、土地・建物などの状況は、現状とは異なる場合があります。

荒川洪水浸水想定区域図
(想定雨量：810.0mm/2日)



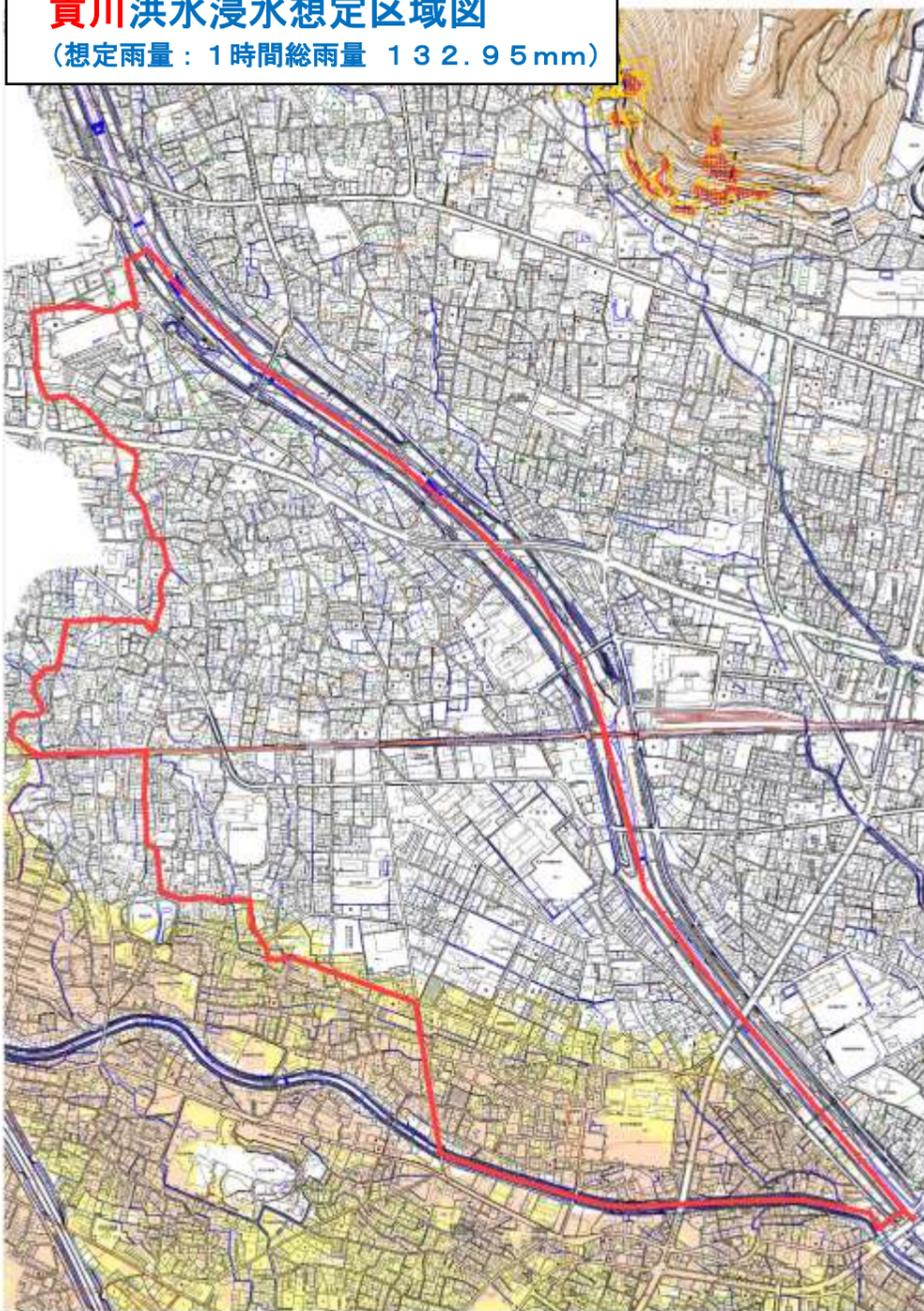
釜無川洪水浸水想定区域図

(想定雨量：富士川下流域の48時間総雨量 565mm)
(想定雨量：富士川上流域の48時間総雨量 632mm)



貢川洪水浸水想定区域図

(想定雨量：1時間総雨量 132.95mm)



※「家屋流失のおそれがある区域」は表面のマップでご確認ください。